






© 2015 BMVI / TÜV Rheinland, Geobasisdaten BKG, Hintergrundkarte OpenStreetMap (ODb), Omniscale  
 Geobasisdaten: © Bayerische Vermessungsverwaltung (www.geodaten.bayern.de) 2015


**Legende**

Ausbaubereiche

-  Vorl. Erschließungsgebiet
-  Eigenwirtschaftlicher Ausbau

Ist-Bandbreiten in Down-/Upload

-  >= 30 Mbit/s | 2 Mbit/s
-  16 Mbit/s | 1 Mbit/s
-  <= 15 Mbit/s | 1 Mbit/s

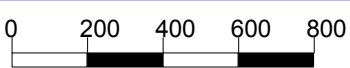
  
 NORD

Bearbeitet von:  
 Sebastian Prechtl  
 24.05.2015



Projekt:  
 DONAUSTAUF02  
 Typ: Auswahlverfahren

Maßstab 1 : 20000



Blatt: 1

Breitbandversorgung Markt Donaustauf

Ist-Analyse  
 Stand: nach Markterkundung

**IK-T** Innovative Kommunikations-Technologien

IK-T Manstorfer und Hecht  
 Margaretenstraße 15  
 93047 Regensburg